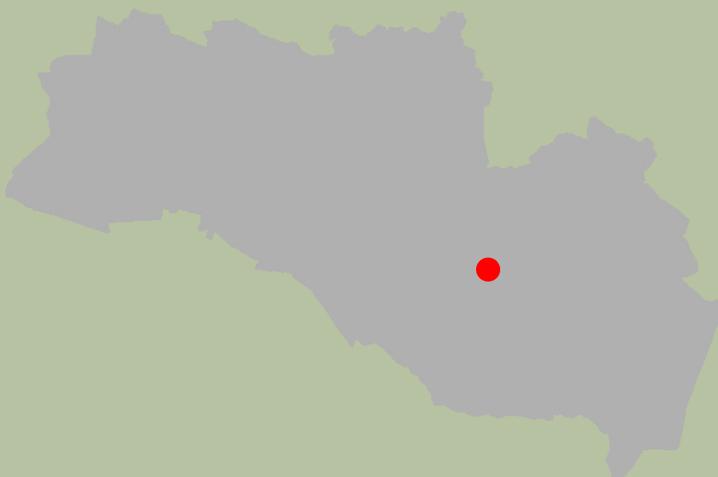




§ 16b miljøtilladelse
til husdyrproduktionen på
Gl. Thorupvej 4
9330 Dronninglund



Tilladelsesdato:
Den 6. maj 2020

Registreringsblad

Titel: §16b miljøtilladelse til produktionsareal på Gl. Thorupvej 4, 9330 Dronninglund

Dato: Den 6. maj 2020

Virksomhedens navn: Gl. Thorupvej

CVR-nr.: -

Matr.nr., ejerlav: Matr.nr. 3a Over Dorf Fjerding, Dronninglund

Ejendomsnummer: 810-0011005

Adresse: Gl. Thorupvej 4, 9330 Dronninglund

Virksomheds ejer: Jakob Nielsen, Gl. Thorupvej 4, Dronninglund

Ansøger: LandboNord på vegne af Jakob Nielsen

Konsulent: LandboNord, Erhvervsparken 1, 9700 Brønderslev, Camilla L. Thomsen – e-mail: clt@landbonord.dk

Tilsynsmyndighed: Brønderslev Kommune

Miljøsagsbehandler: Mette K. Gintberg, Brønderslev Kommune

Journal nr.: 09.17.21-P19-10-19

Copyright forsidebillede: Colourbox ©

Indholdsfortegnelse

1.	Miljøtilladelsen	4
1.1	Ikke-teknisk resumé	4
1.2	Offentliggørelse og klagevejledning	5
1.3	Tidligere meddelte afgørelser	6
1.4	Tilsyn med husdyrbruget	6
2.	Generelle forhold	7
3.	Afstandskrav og placering i landskabet	8
3.1	Afstandskrav	8
3.2	Landskab og planforhold	9
4.	Husdyrbrugets anlæg	12
5.	Spildevand	12
6.	Affald	13
7.	Gener fra husdyrbruget og indvirkninger i forhold til befolkningen og menneskers sundhed	14
7.1	Støj, støv, transport og lys	14
7.2	Fluer og skadedyr	15
7.3	Lugt	16
8.	Påvirkninger af natur og miljø	17
8.1	Ammoniakfordampning og naturpåvirkning	17
9.	Management og egenkontrol	22
9.1	Management og egenkontrol	22
9.2	Konklusion	22
10.	Retsgrundlag	23

Bilag

Bilag 1:	Produktionsareal
Bilag 2:	Naturarealer til afgræsning
Bilag 3:	Liste over vilkår

1. Miljøtilladelsen

Brønderslev Kommune meddeler miljøtilladelse til Gl. Thorupvej 4 til et produktionsareal på 220 m².

1.1 Ikke-teknisk resumé

LandboNord har på vegne af Jakob Nielsen ansøgt Brønderslev Kommune om en miljøtilladelse efter husdyrbruglovens § 16b. Nyetableringer, udvidelser eller ændringer af et husdyrbrug med et produktionsareal på over 100 m², men med en ammoniakemission under 3.500 kg NH₃-N/år, er omfattet af § 16b i husdyrbrugloven.

Ansøgning om miljøtilladelse er modtaget via det digitale ansøgningssystem www.husdyrgodkendelse.dk den 5. marts 2020, skema nr. 213 791. Det er nyeste version af ansøgningsskemaet, som danner grundlag for denne tilladelse.

Ansøger oplyser, at ansøgningen omfatter en udvidelse af produktionsarealet på Gl. Thorupvej 4, hvor en eksisterende bygning skal omdannes til en dybstrøelsesstald.

I ansøgningen er der lavet tekniske beregninger på hhv. ammoniakbelastning på nærliggende naturområder og lugtgeneafstande til nærmeste enkeltbolig, samlet bebyggelse og byzone.

Der vil ske en merdeposition til overdrevet lige vest for ejendommen; det vurderes imidlertid, at merdepositionen er inden for en rimelig grænse, også taget i betragtning af, at arealet skal afgræsses af ansøgers kreaturer, der dermed kan bidrage til at reducere koncentrationen af ammoniak på arealet.

Det har ikke været nødvendigt at lave tekniske tiltag til lugtreduktion ift. at kunne overholde lugtgenekravene. Ansøger tilsigter en god staldhygiejne for ad den vej at reducere lugtemissionen fra ejendommen.

Det er ansøgers vurdering, at udvidelsen kan gennemføres uden uacceptable påvirkninger af natur og omkringboende.

Det forventes, at udvidelsen af dyreholdet vil medføre en marginal merpåvirkning af transportbelastningen på det omkringliggende vejnet.

Nedenstående beskrivelse omfatter særkender ved ansøgningen, det ansøgtes placering og det ansøgtes væsentligste påvirkninger på miljøet.

Ansøger søger om at få etableret et dybstrøelsesareal i den eksisterende lade, her skal der være plads til kreaturer m.m., et mindre fjerkræshold samt et mindre hønsehold, der jf. Miljøaktivitetsbekendtgørelsen kap. 4. ikke skal medregnes i dyreholdet, da der kun vil være op til 30 høns.

Dyregruppe	Produktionsareal		
	Ansøgt	Nudrift	8-års drift
Gæs, ænder	10	-	-
Alle kvæg, heste, får og geder. Dybstrøelse	210	-	-

Ansøger har desuden planer om et udendørs hold af grise; da der kun er tale om få grise ad gangen, er disse ikke omfattet af godkendelsen, da de ikke indgår i produktionsarealet.

Ansøgningen, skema ID 213791, indeholder beskrivelse af ansøgt drift, nudrift og 8-års drift på ejendommen og produktionsarealerne.

Der er ingen bi-aktiviteter på ejendommen.

Kommentarer til dyreholdet

Udkast til miljøtilladelsen har været sendt i høring hos naboer og andre beboere inden for en beregnet konsekvenszone. Derudover har det været sendt i høring ved skønnede parter i sagen, en række organisationer, samt ansøger selv og dennes konsulent.

Der har været en frist på 2 uger til at komme med bemærkninger til ansøgningen. Brønderslev Kommune har kun modtaget positive bemærkninger hertil inden for denne frist.

1.2 Offentliggørelse og klagevejledning

Der vil ske offentliggørelse af denne miljøtilladelse den 6. maj 2020 på Digital MiljøAdministration (DMA-portal) – dvs. Miljø- og Fødevarerministeriets hjemmeside. Klage til Miljø- og Fødevarerklagenævnet over en administrativ afgørelse skal indbringes inden 4 uger fra den dag, afgørelsen er meddelt, medmindre andet er særligt fastsat i lovgivningen. Er afgørelsen offentligt bekendtgjort, regnes klagefristen dog altid fra bekendtgørelsen. Hvis klagefristen udløber en lørdag eller helligdag, forlænges fristen til den følgende hverdag. Klagen skal være skriftlig, og skal så vidt muligt angive, på hvilke punkter den påklagede afgørelse anses for urigtig eller mangelfuld.

Afgørelsen, der alene vedrører forhold i henhold til husdyrbrugloven (§§ 76 og 77), kan påklages **senest den 3. juni 2020**.

Klageberettigede er ansøger, enhver med individuel, væsentlig interesse i sagens udfald samt foreninger og organisationer, der har beskyttelse af natur og miljø som hovedformål eller foreninger, hvor klagen har til formål at varetage natur- og miljøbeskyttelse.

Klagen indgives til den myndighed, der har truffet afgørelsen (1. instans), ved anvendelse af digital selvbetjening (*Klageportalen*, der findes på www.borger.dk og www.virk.dk), hvorefter denne myndighed snarest og som udgangspunkt ikke senere end 3 uger efter modtagelsen af klagen videresender denne til Miljø- og Fødevarerklagenævnet, hvis afgørelsen fastholdes.

Miljø- og Fødevarerklagenævnet skal som udgangspunkt afvise en klage, der indgives uden om Klageportalen, hvis der ikke er særlige grunde til det. Eventuel fritagelse for brug af Klageportalen forudsætter, at klager indsender en begrundet anmodning herom til den myndighed, der har truffet den påklagede afgørelse (1. instans). Denne myndighed videresender herefter anmodningen til Miljø- og Fødevarerklagenævnet, som træffer afgørelse om, hvorvidt anmodningen kan imødekommes.

For behandling af klager, der indbringes for nævnet, herunder anmodninger om genoptagelse, betaler klager et gebyr. Gebyrets størrelse differentieres, alt efter om klager er en borger eller en virksomhed/organisation. Privatpersoner skal betale et gebyr på 900 kr. Virksomheder og organisationer skal betale et gebyr på 1.800 kr.

Såfremt afgørelsen påklages, vil dette blive meddelt ansøger.

Ikke opsættende virkning

Miljøgodkendelsen kan godt udnyttes selvom den påklages, medmindre Miljø- og Fødevarerklagenævnet bestemmer andet og under forudsætning af, at andre nødvendige tilladelser er indhentet. Miljø- og Fødevarerklagenævnet kan ved behandling af sagen ændre eller ophæve en godkendelse. Udnyttes en godkendelse, der er påklaget, sker det derfor for egen regning og risiko.

Civil retssag

Denne afgørelse kan indbringes for domstolene, jf. husdyrgodkendelseslovens § 90. En eventuel sag skal være anlagt inden 6 måneder efter annonceringen.

Revurdering af miljøgodkendelsen

Et miljøgodkendt husdyrbrug, der ikke er omfattet af IE-direktivet, skal kun revurderes, hvis husdyrbruget ikke lever op til krav om totaldeposition for ammoniak efter husdyrgodkendelsesbekendtgørelsens §§ 26 og 27.

1.3 Tidligere meddelte afgørelser

Der er ikke tidligere meddelt miljøtilladelse eller –godkendelse til husdyrbruget. Der er ikke meddelt andre afgørelser efter husdyrgodkendelsesbekendtgørelsen eller andre husdyrbrugloven.

1.4 Tilsyn med husdyrbruget

Brønderslev Kommune fører tilsyn med, at tilladelsens vilkår overholdes i henhold til bestemmelserne i husdyrbrugloven. Kommunen har - uden retskendelse - adgang til private ejendomme for at udføre tilsyn. Tilsynets formål er at kontrollere, om husdyrbruget overholder de fastsatte vilkår, samt at følge op på evt. naboklager over gener fra virksomhedens drift. Herudover skal tilsynet også have en forebyggende karakter, hvor der i tæt samarbejde med landbruget tages stilling til løbende forbedringer af landbrugets miljøforhold.

Hvis tilsynsmyndigheden vurderer, at gener fra støv, lugt, støj samt fluer m.v. er væsentlig større end der kan forventes i forhold til den meddelte miljøtilladelse, kan tilsynsmyndigheden meddele påbud om, at disse gener skal reduceres.

Kommunen gør opmærksom på, at det er ansøgers eget ansvar at færdigmelde eventuelt byggeri og at få nye bygninger og anlæg registreret i BBR hos kommunen.

2. Generelle forhold

1. Tilladelsen omfatter de husdyrbrugsmæssige aktiviteter på ejendommen Gl. Thorupvej 4, 9330 Dronninglund (lokalisering fremgår af afsnit 3).
2. Tilladelsen er gældende fra den 6. maj 2020. Tilladelsen bortfalder, hvis den ikke er udnyttet senest 6 år fra tilladelsesdatoen.

Vurdering af vilkår - Generelle forhold

Vilkårene er generelle vilkår fastsat i overensstemmelse med husdyrbrugloven

Tilladelsen gælder kun for det ansøgte. Der må således **ikke** ske udvidelse eller ændring i dyreholdet, herunder stalde, gødningsopbevaringsanlæg og lignende, før ændringen er anmeldt og godkendt af Brønderslev Kommune. Der må dog gerne ændres på inventar og staldindretning indenfor det anmeldte produktionsareal, så længe der ikke ændres kummeareal og gulvtype.

Husdyrbruget skal til enhver tid leve op til gældende regler i love og bekendtgørelser for erhvervs-mæssigt dyrehold – også selvom disse regler eventuelt måtte være skærpede i forhold til denne tilladelse.

Der er fastsat vilkår om, at tilladelsen bortfalder, hvis den ikke er udnyttet senest 6 år fra tilladelsesdatoen. Det betyder, at den tilladte produktion skal være opnået senest 6 år efter tilladelsesdatoen. Hvis en tilladelse, der er udnyttet inden for udnyttelsesfristen på 6 år, efterfølgende ikke har været helt eller delvist udnyttet i 3 på hinanden følgende år, bortfalder den del af tilladelsen, der ikke har været udnyttet de seneste 3 år. Tilladelsen betragtes som udnyttet, når der har været en produktion svarende til mindst 25 % af det tilladte eller godkendte. Med driftsmæssig udnyttelse forstås, at der på det pågældende produktionsareal mindst produceres 50 pct. af det mulige inden for rammerne af dyrevelfærdskrav eller andre relevante krav. Det er ikke hensigten, at fra- vigelser, der skyldes naturlige produktionsudsving, betragtes som kontinuitetsbrud.


Brønderslev Kommune vurderer, at der med de stillede vilkår er fastsat rammer for udnyttelse af miljøtilladelsen.

3. Afstandskrav og placering i landskabet

3.1 Afstandskrav

3. Den del af stalden (dvs. det yderste af den ansøgte tilbygning) skal friholdes for dyrehold og husdyrgødning for at overholde afstandskrav til nabobeboelse. Der skal være tydelig markering af, hvor stalden går til uden at overskride afstandskravet på 50 m til nabobeboelse.

Vurdering af vilkår – Afstandskrav



Figur 1. Anlægstegning.

Afstandskrav og faktiske afstande jf. husdyrbruglovens § 6:

Tabel 1. Afstandskrav og faktisk afstand.

Område	Navn / adresse på aktuelt område / beboelse	Afstandskrav	Faktisk afstand
Eksisterende eller ifølge kommuneplanens fremtidige byzone eller sommerhusområde	Hjallerup (erhvervsområde)	50 m	Ca. 3.150 m
Område i landzone, der i lokalplan er udlagt til boligformål, blandt bolig og erhvervsformål eller med henblik på beboelse, institutioner, rekreative formål o. l.	Thorup, Jordbrugsparceller og Thorup Hede spejdercenter	50 m	Ca. 670 m og Ca. 1.100 m
Nabobeboelse	GI. Thorupvej 1	50 m	51 m

Den nye tilbygning, ansøger ønsker at opføre, kommer til at ligge ca. 49 m fra nærmeste nabobeboelse. Ansøger er indstillet på, at der ikke kommer til at stå dyr inden for en afstand af 50 m af nabobeboelsen og han vil gerne friholde det yderste hjørne af stalden til maskiner i stedet for.

Afstandskrav og faktiske afstande jf. husdyrbruglovens § 8:

Tabel 2. Afstandskrav og faktisk afstand.

Nærmeste aktuelle område	Aktuelt område	Afstandskrav	Faktisk afstand
Enkelt vandindvindingsanlæg	Gl. Thorupvej 8	25 m	142 m
Fælles vandindvindingsanlæg	Østvendssyssel Råvandforsyning	50 m	Ca. 2.950 m
Vandløb (herunder dræn) og søer	Tilløb til Klavsholm Å	15 m	Ca. 236 m
Offentlig vej og privat fællesvej	Gl. Thorupvej	15 m	15 m
Levnedsmiddelvirksomhed	-	25 m	> 25 m
Beboelse på samme ejendom	Stuehus	15 m	6 m
Naboskel	Gl. Thorupvej 2 og Gl. Thorupvej 6	30 m	9 m

Ovenstående tabeller viser, at afstandskravene i husdyrbruglovens §§ 6 og 8 er overholdt - med undtagelse af afstandskravet til beboelse på samme ejendom og til naboskel.

Ansøger søger derfor om dispensation i forhold til afstandskravene med følgende begrundelse:

Det er ikke muligt at overholde afstandskravet til naboskel, men da skellet er mellem stalden og en fold, vurderes det ikke at skabe gener for omkringboende, der søges derfor dispensation til afstandskravet.

Dispensation fra afstandskrav til naboskel

I forhold til naboskel kan kommunen dispensere fra afstandskravet på 30 m. Der ligger to nabo-ejendomme inden for 30 m fra stalden på Gl. Thorupvej 4. Da der sker ændringer i dyreholdet på ejendommen, vil naboerne muligvis få gener fra husdyrbruget.

Brønderslev Kommune har derfor partshørt naboerne på Gl. Thorupvej 2 og Gl. Thorupvej 6 i perioden fra den 6. marts til den 20. marts 2020. Kommunen har ikke modtaget bemærkninger i forbindelse med høringen. Baggrund for dispensationen er, at det vurderes, at det ansøgte produktionsareal og den husdyrproduktion, der kommer på Gl. Thorupvej 4 ikke vil give anledning til gene for naboerne.

Brønderslev Kommune meddeler med denne miljøtilladelse dispensation fra afstandskrav til naboskel, jf. husdyrgodkendelsesbekendtgørelsens § 9, stk. 3, jf. § 8, stk. 1, nr. 7.

Der kommer ikke til at ske ændringer af husdyranlæg eller gødningsopbevaringsanlæg nærmere end 10 m fra kategori 1- og 2-natur. Afstandskravene¹ til natur vurderes derfor at være overholdt.

3.2 Landskab og planforhold

Vurdering – Landskab og planforhold

Ansøgers vurdering

Farve og arkitektonisk udtryk

De eksisterende bygninger vil fortsat fremstå med hvide murstensvægge, men i forbindelsen vil der blive lagt nyt sort tag. Bygningen vil blive forlænget med ca. 1,3 m mod nord, og der vil blive lavet en mindre tilbygning i det eksisterende indhak, se bilag.

¹§7 i husdyrbrugloven



Figur 2. Oversigtsbillede af ejendommen. Kilde <https://skraafoto.kortofrsyningen.dk>.

Bygge- og beskyttelseslinjer

Der er ingen konflikter med bygge- og beskyttelseslinjer.

Kommunale udpegninger

Ejendommen ligger delvist inden for udpegningen for økologiske forbindelser. Det vurderes imidlertid, at etableringen af husdyrbrug på den pågældende ejendom ikke vil komme i konflikt med interesserne for økologiske forbindelser, da husdyrbruget vil bidrage positivt til udviklingen af overdrevet beliggende vest for ejendommen ved at bibeholde afgræsningen af arealet.

Grundvand

Ejendommen ligger i et område med særlige drikkevandsinteresser. Det forventes, at udvidelsen ikke vil påvirke drikkevandet, da der er tale om en mindre udvidelse.

Landskab, geologi og kulturmiljø

Ejendommen fremstår som en samlet enhed, med staldbygninger, udhuse og stuehus placeret i en passende afstand og med et ensartet udtryk.

Landskabet i umiddelbar nærhed af ejendommen er udpræget landbrugsland med større og mindre gårde. Sydvest for ejendommen ligger Hjallerup by og sydøst for ejendommen ligger Dronninglund by. Da der ikke er tale om en stor produktionsejendom med dertilhørende bygninger, samt at der kun er tale om udvidelse i form af en forlængelse af eksisterende bygning, vurderes det, at udvidelsen ikke vil medføre gener for de omkringboende.

Rekreative og kulturhistoriske interesser

Projektet vil ikke ændre forholdet til rekreative og kulturhistoriske interesser.

Der er ingen fredninger, beskyttede jord- eller stendiger eller fortidsminder registreret i eller umiddelbart omkring projektområdet.

Kommunens vurdering

Som nævnt i foregående afsnit ligger Gl. Thorupvej 4 inden for udpegningen økologisk forbindelse. Men da der ikke sker større bygningsmæssige ændringer på ejendommen, vurderer Brønderslev Kommune, at der ikke vil være konflikter i forhold til udpegningen.

Ejendommen ligger også inden for udpegningen "Særlig vurderingszone" i Kommuneplanen 2017-2029. Af kommuneplanen fremgår følgende om særlig vurderingszone:

For områder beliggende i særlig vurderingszone gælder, at udbygning og lokalisering af nye store landbrugsbygninger og anlæg i denne zone, skal vurderes særligt i forhold til zonens udpegningsgrundlag. Dette betyder, at lokalisering af stort landbrugsbyggeri inden for denne zone skal vurderes i forhold til byggeriets påvirkning af de væsentlige landskabelige og naturmæssige interesser, som findes inden for denne zone. Der vil blive stillet krav om både visualisering og redegørelse for byggeriets påvirkning af zonens landskabs-, natur-, kultur-, geologiske og øvrige interesser, ligesom der kan stilles krav om byggeriets udformning, materiale- og farvevalg.

Da der ikke er tale om stort landbrugsbyggeri i denne tilladelse, vurderer Brønderslev Kommune, at anlægget ikke kræver særlig vurdering i forhold til zonens udpegningsgrundlag.

Brønderslev Kommune vurderer ligesom ansøger, at alle bygninger ligger uden for naturbeskyttelseslovens bygge- og beskyttelseslinjer. Der er ingen fredede områder eller fredede fortidsminder i nærheden af anlægget.

4. Husdyrbrugets anlæg

4. Husdyrbruget tillades drevet med et maksimalt produktionsareal med dyretyper, staldsystemer og teknologi som anført i nedenstående tabel:

Tabel 3. Produktionsareal

2. Overblik over stalde og produktioner

Stalde og produktioner						
Staldnavn	Staldstørrelse (m ²)	Ventilation	Kildehøjde	Produktion	Antal måneder udegående	Produktionsareal (m ²)
Ansøgt drift						
Stald 1	448	Blandet ventilation	3 m	(#257601) Gæs, ænder	0	10
				(#209321) Flexgruppe: Alle kvæg, Heste, Får og Geder; Dybstrøelse	0	210
Sum						220

Vurdering af vilkår – Husdyrbrugets anlæg

Kommunens vurdering

Produktionsarealernes størrelser danner grundlag for alle øvrige beregninger til vurdering af husdyrbrugets påvirkninger af det omgivende miljø. Derfor er der stillet vilkår hertil. Bilag 1 viser, hvor produktionsarealet er i forhold til hele staldens størrelse.

Ansøger har oplyst, at der planer om et udendørs svinehold, men at dette ikke er omfattet af godkendelsen, da det ikke indgår i produktionsarealet. Antallet af grise overskrider ikke størrelsesgrænserne for et ikke-erhvervsmæssigt dyrehold. Grisene kommer til at gå på arealet nær stuehuset i hytter.

Husdyrgødningen består af dybstrøelse. Ansøger oplyser, at hele gødningslageret ligger i markstak, der bliver flyttet rundt på arealerne efter behov.

5. Spildevand

Ansøgers vurdering

Overfladevand

Tagvand fra bygningerne nedsives diffust.

Kommunens vurdering

Brønderslev Kommune vurderer, at der er en miljømæssig risiko ved vask af traktorer, maskiner, redskaber mm. Al vask af maskiner skal derfor foregå forsvarligt - enten på ejendommen, en anden ejendom, i marken, eller på en vaskeplads, dvs. en befæstet, tæt plads med bortledning af spildevandet til gyllebeholder eller særskilt opsamlingsbeholder. Hvis ansøger vælger vaskepladsløsningen og der ikke er en vaskeplads på ejendommen i forvejen, skal den befæstede plads udføres i overensstemmelse med Landbrugets Byggeblad for "Udenoms faciliteter, Vaskeplads til landbrugsmaskiner", nr. 103.11-03, revideret 18.03.10.

Der er ingen afløb fra stalden.

Brønderslev Kommune vurderer på baggrund af ovenstående beskrivelser, at spildevandshåndteringen foregår i overensstemmelse med lovgivningen.

6. Affald

Ansøgers vurdering – Affald

Affald, der fremkommer ved anlæggets drift, vil blive opbevaret og bortskaffet i henhold til de til enhver tid gældende regler. Der er lavet egne afhentningsaftaler på de forskellige affaldsfraktioner. Og der er afhentning af affald hver 14. dag.

Det må betegnes som begrænsede mængder affald, der fremkommer fra ejendommens produktion. Størsteparten af emballagen på indkøbte varer kommer i form af paller og papkasser samt plastikdunke.

Derudover bliver paller retursendt til genanvendelse.

Døde dyr

Døde dyr afhentes af DAKA jf. regler om afhentning af dyr i bekendtgørelse om opbevaring af døde dyr.

Kommunens vurdering

Ansøger er tilknyttet den offentlige affaldsafhentning og har ikke aftale om afhentning af affald fra husdyrproduktionen. Brønderslev Kommune vurderer, at der kun vil være mindre mængder affald fra husdyrproduktionen og dermed at affaldshåndteringen sker på en hensigtsmæssig måde uden kommunen skal stille vilkår om dokumentation for kildesortering m.v.

Ikke genanvendeligt farligt affald² som kanyler, medicinrester, ikke rengjorte plastdunke og diverse kemikalier skal opbevares utilgængeligt for uvedkommende. Brugte kanyler skal opbevares i en egnet brudsikker beholder. Affaldet skal afleveres til modtagestation eller kommunens genbrugsplads.

Genanvendeligt farligt affald og andet genanvendeligt affald som spraydåser, rengjorte plastdunke, lysstofrør, spildolie, oliefiltre og akkumulatorer skal afleveres enten til kommunens genbrugsplads eller afhentes af godkendt indsamler fra affaldsregistret³.

For at undgå forurening af jord og grundvand skal rester af olie og kemikalier/sprøjtemidler samt tom emballage herfra opbevares i tæt emballage på befæstet areal med overdækning og uden mulighed for afløb.

Animalsk affald, herunder selvdøde dyr, skal opbevares i lukket container eller lignende (større dyr under kadaverkappe), så der i tidsrummet indtil afhentningen ikke opstår uhygiejniske forhold herunder adgang for omstrejfende dyr.

Brønderslev Kommune vurderer, at affaldet bliver håndteret hensigtsmæssigt på ejendommen og i henhold til gældende regler og kommunens regulativ på området.

² Yderligere oplysninger om affaldssortering og aflevering findes på Brønderslev Kommunes hjemmeside www.bronderslev.dk samt på AVV's hjemmeside www.avv.dk.

³ Findes på hjemmesiden: <https://www.affaldsregister.mst.dk>.

7. Gener fra husdyrbruget og indvirkninger i forhold til befolkningen og menneskers sundhed

7.1 Støj, støv, transport og lys

5. Husdyrbrugets samlede bidrag til støjbelastningen i omgivelserne må ikke overstige følgende værdier, målt ved nabobeboelser eller deres opholdsarealer, angivet som det ækvivalente, konstante, korrigerede støjniveau målt i dB(A) (re. 20 µPa). Tallene i parentes angiver midlingstiden inden for den pågældende periode:

Tabel 4.

Områdetype	Mandag-fredag kl. 7-18 (8 timer)	Mandag-fredag kl. 18-22 (1 time)	Alle dage kl. 22-7 (½ time)	Alle dage kl. 22-7
	Lørdag kl. 7-14 (7 timer)	Lørdag kl. 14-22 (4 timer)		
	Søn- og helligdag kl. 7-22 (8 timer)			
	gennemsnit værdi over referencetidsrummet	gennemsnit værdi over referencetidsrummet	gennemsnit værdi over referencetidsrummet	Maksimal værdi
Det åbne land (inkl. landsbyer og landbrugsarealer)	55 dB(A)	45 dB(A)	40 dB(A)	55 dB(A)

Jf. vejledning om ekstern støj fra virksomheder. Miljøstyrelsens vejledning nr. 5 fra november 1984.

Vurdering af vilkår – Støj, støv, transport og lys

Støj og støv

Ansøgers vurdering

De normale støjkloder på ejendommen vil være højtryksrenser og den daglige brug af traktorer samt transporter til og fra ejendommen, herunder levering af foder. Der tilsigtes en fornuftig håndtering af disse elementer, således at arbejdet planlægges gennemført på en hensigtsmæssig måde.

Det vurderes, at der ikke er støvkilder, der kan give væsentlige støvgener for omgivelserne. Håndtering af halm, foregår internt på bedriften.

Det vurderes at støj- og støvkilder ikke vil kunne påvirke nærmeste naboer i væsentligt grad grundet den store afstand.

Kommunens vurdering

Landbruget skal for egen regning dokumentere støjbelastningen, hvis tilsynsmyndigheden finder støjgenerne væsentlige. Dokumentation for overholdelse af støjkravene kan være i form af målinger i ejendommens omgivelser (under fuld drift) eller kildestyrkemålinger ved de enkelte støjkilder kombineret med beregninger efter den fælles nordiske beregningsmodel for industristøj.

Støjmåling skal udføres af et akkrediteret firma, udføres som beskrevet i Miljøstyrelsens til enhver tid gældende støjberegningsvejledning og foretages i punkter som forinden aftales med tilsynsmyndigheden.

Brønderslev Kommune vurderer, at driften af husdyrbruget ikke forventes at give anledning til væsentlig forøgelse af støjgener for naboer. Nærmeste nabo – Gl. Thorupvej 1 – ligger forholdsvis tæt på (ca. 50 m fra) Gl. Thorupvej 4, men ændringen/udvidelsen af dyreholdet foregår i eksisterende bygninger. Den tilbygning, som ansøger ønsker at bygge til i den nordvestlige del af stalden, kommer ikke til at rumme dyr i en afstand tættere på Gl. Thorupvej 1 end 50 m, hvilket

fremgår af vilkår om placering. Der er desuden fastsat vilkår om, at husdyrbruget ikke må give anledning til støjgener, som af tilsynsmyndigheden vurderes at være væsentlige for området.

Miljøstyrelsen har ikke udarbejdet egentlige branchespecifikke emissionskrav for støv, som derfor skal reguleres efter husdyrbrugslovens generelle regler med udgangspunkt i lokale forhold. Ud fra en vurdering af afstanden fra anlægget til nærmeste naboer har Brønderslev Kommune vurderet, at støv fra ejendommen ikke er eller forventes at blive et problem for de omkringboende.

Transporter

Ansøgers vurdering - Trafik og transport

Adgangsvejen til ejendommen sker via Gl. Thorupvej. Der vil kun være en minimal forøgelse af transport i forbindelse med husdyrbruget og det vurderes, at dette ikke vil være til gene eller på anden måde påvirke trafikken i området.

Den interne transport på ejendommen er indrettet, så den giver minimum gene for naboer.

Det vurderes samlet set, at vejnettet omkring ejendommen fortsat uden væsentlige problemer for den øvrige trafik vil kunne afvikle transporterne i forbindelse med landbruget.

Kommunens vurdering

Gl. Thorupvej er landbrugets adgangsvej til ejendommen. Til- og frakørsel til husdyrbruget vurderes på baggrund af oversigtsforholdene at kunne ske uden væsentlige miljømæssige gener for de omboende. Det vurderes, at antallet af transport vil være forholdsvis begrænset og sæsonbetonet. Kommunen vurderer, at husdyrbruget ikke i ansøgt drift vil påføre de omkringboende usædvanlige transportgener. Kommunen har derfor ikke fundet anledning til at fastsætte vilkår til begrænsning af eventuelle gener.

Befolkning og menneskers sundhed

Brønderslev Kommune vurderer, at de gener, der evt. kan forårsage væsentlige eller indirekte virkninger fra et husdyrbrug i relation til menneskers sundhed er gener som støj herunder transport, støv, lys, fluer, skadedyr og lugt.

I tilladelsen er det vurderet, at generne ikke er af et niveau, hvor de vurderes at have væsentlige eller indirekte virkninger på nærområdet og for naboerne. I tilladelsen er der desuden stillet vilkår til støj, lugt og skadedyr, således - hvis der mod forventning - opstår væsentlige gener kan kommunen påbyde afværgeforanstaltninger i forhold til husdyrbruget.

7.2 Fluer og skadedyr

- | |
|--|
| <p>6. Husdyrbrugets drift må ikke give anledning til fluegener, som af tilsynsmyndigheden vurderes at være væsentlige for området. Bekæmpelsen skal som minimum være i overensstemmelse med de nyeste offentliggjorte retningslinjer for skadedyrsbekæmpelse fra Aarhus Universitet, Institut for Agroøkologi.</p> |
|--|

Vurdering af vilkår – Fluer og skadedyr

Ansøgers vurdering

Skadedyr bekæmpes generelt i henhold til Statens Skadedyrsbekæmpelse samt kommunens anvisninger.

Kommunens vurdering

I forbindelse med dyreholdet kan der forekomme gener fra skadedyr (rotter m.v.), som straks skal afhjælpes, samt gener fra fluer, som skal bekæmpes effektivt, hvorfor der stilles vilkår herom. Skadedyr skal bekæmpes i henhold til nyeste offentliggjorte retningslinjer for skadedyrsbekæmpelse fra Aarhus Universitet samt anvisninger fra Brønderslev Kommune.

Brønderslev Kommune vurderer, at ejendommens skadedyrsbekæmpelse er tilfredsstillende, når vilkåret er opfyldt.

7.3 Lugt

7. Der skal holdes rent og ryddeligt i og omkring husdyrbrugets anlæg.
8. Husdyrbrugets drift må ikke give anledning til lugtgener, som af tilsynsmyndigheden vurderes at være væsentlige for området.

Vurdering af vilkår - Lugt

Ansøgers vurdering – Lugt og påvirkning af nærmeste omkringboende

Udvidelsen af staldanlægget er tilsvarende vurderet ift. lugtemission og lugtgeneafstande til nærmeste nabo, samlet bebyggelse og byzone.

Nærmeste enkeltbolig er Gl. Thorupvej 1, nærmeste samlede bebyggelse er ved Tolstrupvej 12, nærmeste område udpeget til bolig ifl. lokalplanen er et område beliggende cirka 600 m vest for ejendommen.

Tabel 5. Lugtberegninger

Samlet resultat af lugtberegning

Bebyggelse	Kumulation	Model	Ukorrigeret geneafstand (m)	Korrigeret geneafstand (m)	Vægtet gennemsnitsafstand (m)	Genekriterie overholdt
 Gl Thorupvej 1	0	FMK	26	26	67,4	Ja
 Gl Thorupvej 2	0	FMK	26	26	96,3	Ja
 Tolstrupvej 12	0	FMK	46,2	46,2	418,1	Ja
 Hjallerup Fjerding, Hjallerup	0	FMK	82,2	82,2	3123,7	Ja
 Over Dorf Fjerding, Dronninglund	0	FMK	82,2	82,2	666,9	Ja
 Over Dorf Fjerding, Dronninglund	0	FMK	82,2	82,2	1095,8	Ja

Konsekvenszone: 80 m

Alle lugtgenekravene er overholdt.

Kommunens vurdering

Brønderslev Kommune vurderer, at ansøger har foretaget en korrekt udpegning af nærmeste enkeltbolig, samlet bebyggelse og byzone, og at der ikke skal regnes på kumulation i forhold til områderne.

Det fremgår af lugtberegningen, at geneafstandene efter udvidelsen er kortere end den vægtede gennemsnitsafstand i forhold til byzone, samlet bebyggelse og enkeltboliger uden landbrugspligt. Udvidelsen overholder dermed lugtgenekriterierne fastsat i husdyrgodkendelsesbekendtgørelsen. Der er stillet vilkår om altid at opretholde et højt hygiejneniveau for at forebygge lugtgener. Kommunen kan desuden skride ind via påbud, hvis lugtgener antager et urimeligt omfang.

8. Påvirkninger af natur og miljø

8.1 Ammoniakfordampning og naturpåvirkning

9. Kreaturerne på Gl. Thorupvej 4 skal afgræsse de arealer, der er omfattet af § 3 i naturbeskyttelsesloven, se bilag 2. Arealerne skal afgræsses 6 måneder om året.

Vurdering af vilkår – Ammoniakfordampning samt produktionseffektivitet/foder

Ammoniakemissionen (ammoniakfordampningen) fra husdyrgødningen fra stald og lager medvirker til kvælstofbelastning af den nærliggende natur.

Tabel 6. Ammoniakemission.

Driftstype:	Ammoniakemission fra staldafsnit (kg NH ₃ -N/år)	Ammoniakemission fra lagre (kg NH ₃ -N/år)	Ammoniakemission fra husdyrbruget (kg NH ₃ -N/år)
Ansøgt drift	187,4	0,0	187,4
Nudrift	0,0	0,0	0,0
8 års-drift	0,0	0,0	0,0

Tabellen viser, at der er en ammoniakemission fra stalden i ansøgt drift, mens ammoniakemissionen ikke er beregnet i nudrift eller 8 års drift fra stalden, da dyreholdet med denne tilladelse bliver lovliggjort.

Beskyttet natur

Ansøgers vurdering – Ammoniak og påvirkning af natur og Natura 2000-områder

Produktionsudvidelsen er i ansøgningen, skemaID 213791, vurderet ift. ammoniakemission fra staldanlægget inkl. gødningsopbevaringslageret og påvirkningen fra denne på nærliggende naturområder og nærmeste Natura 2000-naturområde. Beliggenheden af de nærmeste naturpunkter fremgår af nedenstående figur.



Figur 3. Naturpunkter

Der er i tabellen herunder vedlagt en opgørelse over beregninger af ammoniakdeposition til de udpegede naturområder.

Tabel 7. Ammoniakdeposition til naturarealer.

Navn:	Kategori:	Opretter:	Kumulation:	Ruhed natur:	Merdeposition (kg N/ha/år):		Totaldeposition (kg N/ha/år):
					8-års drift	Nudrift:	
1. Natura 2000	Kategori 1	Sagsbehandler	2	S	0,0	0,0	0,0
9. Pot.amm.følsom skov2	Kategori 3	Sagsbehandler	0	S	0,0	0,0	0,0
Pkt. 8_Skov	Kategori 3	Ansøger	0	S	0,1	0,1	0,1
Pkt. 7_Hede	Kategori 3	Ansøger	0	Bn	0,0	0,0	0,0
Pkt. 6_Overdrev	Kategori 3	Ansøger	0	Bn	0,0	0,0	0,0
Pkt. 5_Overdrev	Kategori 3	Ansøger	0	Bn	0,2	0,2	0,2
Pkt. 4_Overdrev	Kategori 3	Ansøger	0	Bn	2,8	2,8	2,8
Pkt. 3_Overdrev	Kategori 2	Ansøger	0	Bn	0,0	0,0	0,0
Pkt. 2_Overdrev II	Kategori 2	Ansøger	0	Bn	0,0	0,0	0,0
Pkt. 1_Overdrev	Kategori 2	Ansøger	0	Bn	0,0	0,0	0,0
Natura2000_III	Kategori 1	Ansøger	0	S	0,0	0,0	0,0
Natura2000_II	Kategori 1	Ansøger	0	S	0,0	0,0	0,0
Natura2000_I	Kategori 1	Ansøger	0	S	0,0	0,0	0,0

Kategori 1-natur

Det nærmeste område udpeget efter Natura 2000 ligger i en afstand på ca. 11 km. Grundet den store afstand vurderes det, at udvidelsen ikke vil have en negativ påvirkning på området.

Ejendommens totaldeposition på nærmeste kategori 1-naturområder på 0,0 kg N/ha/år overholder kravet til totaldeposition til kategori 1 arealer, da der ikke er andre husdyrbrug i nærheden. Hvis der ikke er andre husdyrbrug i nærheden, er bekendtgørelsens krav en maksimal totaldeposition på 0,7 kg N/ha/år.

Kategori 2-natur

Det nærmeste naturpunkt, der er udpeget som værende kategori 2-natur, pkt. 1, er et overdrev, som ligger ca. 660 m sydvest for ejendommen. Efter produktionstilpasningen vil overdrevet have en totaldeposition på 0,0 kg N/ha/år. Produktionstilpasningens totaldepositioner på kategori 2-natur overholder derfor kravet i Husdyrgodkendelsesbekendtgørelsens § 27 om en maksimal totaldeposition på 1 kg N/ha/år.

Kategori 3-natur

Det vurderes, at merbelastningen på nærliggende naturområder ikke kan medføre nogen tilstandsændring af naturområder der er udpeget som kategori 3 natur.

Nærmeste kategori 3-natur er et overdrev, pkt. 4, ca. 22 m vest for ejendommen, hvor merbelastningen er beregnet til 2,8 kg N/ha/år. Det vurderes, at overdrevet kan tåle den yderligere tilføjelse af ammoniak i kraft af, at arealet samtidigt bliver afgræsset af de dyr, der skal gå i stalden, dette vil altså bidrage til fjernelsen af kvælstoffet. De øvrige naturarealer udpeget som kategori 3-natur vil have en merbelastning beregnet til under 1 kg N/ha/år, som er den grænseværdi, hvor der ikke vil ske tilstandsændring på naturen.

Det vurderes samlet set, at ammoniakdepositionen til omkringliggende naturarealer ikke overskrider vejledende grænseværdier, og udvidelsen vil kunne gennemføres uden påvirkning af natur, der vil kunne føre til tilstandsændringer.

Kommunens vurdering

Brønderslev Kommune vurderer, at det er de korrekte naturpunkter, ansøger har udpeget i husdyrgodkendelse.dk, og at beregningerne er retvisende f.eks. i forhold til ruheden af naturområderne, se evt. tabel 7.

Ved kategori 1-natur skal der foretages en vurdering i forhold til kumulationsmodellen⁴. Det fremgår af tabel 7, at totaldepositionen til kategori 1-naturen er 0,0 kg N/ha/år med en kumulation på to eller flere ejendomme (worst-case), hvilket er mindre end det fastsatte beskyttelsesniveau. Brønderslev Kommune vurderer derfor, at den ansøgte udvidelse ikke vil påvirke kategori 1-naturen, og at der ikke er grundlag for at stille skærpede krav under hensyn til naturområdets karakter.

Ansøger har foretaget beregninger til de nærmeste kategori 2-naturområder. Totaldepositionen til kategori 2-naturen er 0,0 kg N/ha/år, hvilket er mindre end det fastsatte beskyttelsesniveau.

Ansøger har desuden lavet beregninger til nærmeste kategori 3-natur. Her er merdepositionen beregnet til 2,8 kg N/ha/år på overdrevet lige vest for ejendommen. I henhold til husdyrgodkendelsesbekendtgørelsen kan kommunen tillade en merdeposition større end 1,0 kg N/ha/år for kategori 3-natur, men der kan ikke stilles krav om en merdeposition på mindre end 1,0 kg N/ha/år.

Da merdepositionen er over 1,0 kg N/ha/år på det nærliggende overdrev, har Brønderslev Kommune besigtiget arealerne med følgende konklusion:

Kvælstofpåvirkning af kategori 3-natur

Overdrevet op til Gl. Thorupvej 4 er græsningskrævende. Ansøger har egne dyr til at udføre græsningen og derfor vurderer Brønderslev Kommune, at der i dette tilfælde kan gives dispensation til en deposition på mere end 1 kg N pr. ha til overdrevet op mod Gl. Thorupvej 4.

Kommunen accepterer en belastning på arealet på over 1 kg N/ha/år, da arealet vurderes at kræve afgræsning for at opretholde den botanik, der er i området for ikke at det skal gro til. Dette prioriteres højere end en lavere kvælstofudledning til arealet, da det vurderes til at være den mest betydende faktor for at opretholde en god naturkvalitet. Afgræsning af arealet er derfor stillet som et vilkår i denne miljøtilladelse.

Baggrundsbelastningen for området ligger på ca. 14 kg N pr. ha og merbelastningen for området vil med krav om 6 måneders årlig græsning ligge på 2,8 kg N/ha/år i forhold til staldbygningen, dog vil græsningen af arealet også fraføre kvælstof fra overdrevsarealerne.

Kommunen vurderer derfor, at der med de tiltag, der er sker i forbindelse med miljøtilladelsen vil overdrevsarealet ikke påvirkes negativt i en mærkbar grad på det gældende område.

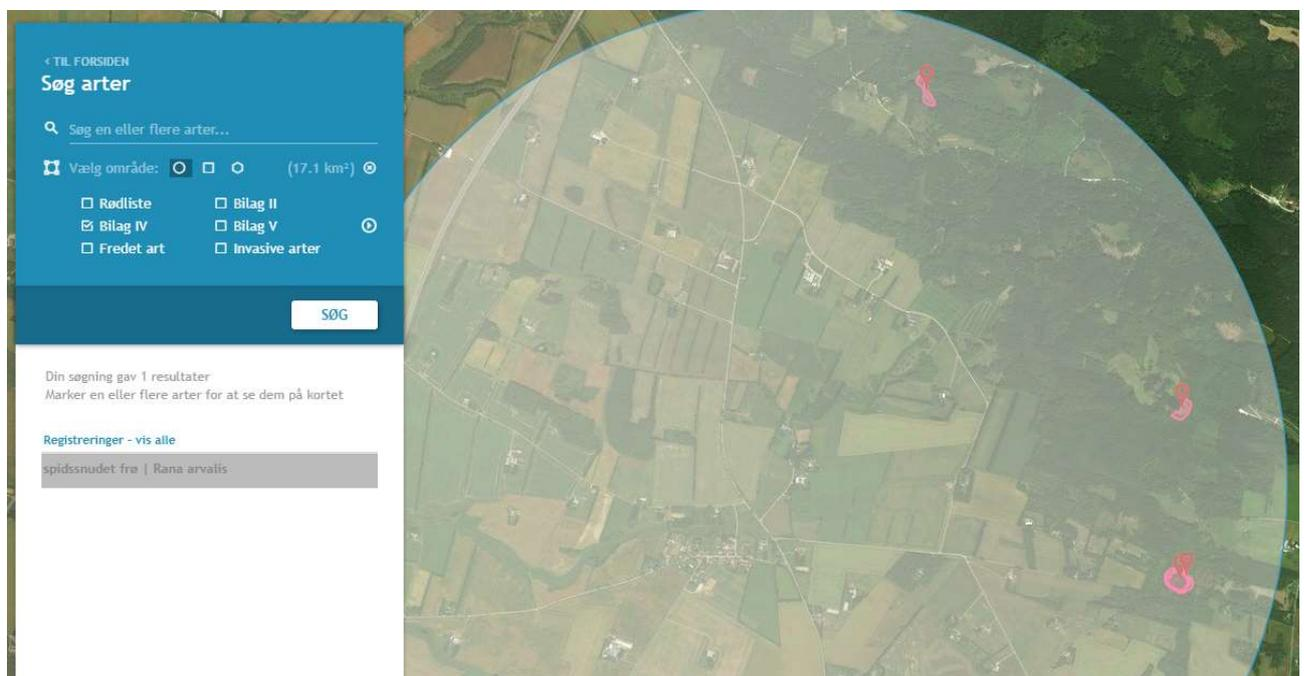
⁴ Husdyrgodkendelsesbekendtgørelsens § 26

På de nærmeste andre naturarealer, som ansøger har udpeget, overskrider merbelastningen ikke 0,2 kg N/ha/år. Derfor vurderes merbelastningen heller ikke at overskrides til naturarealer, som ligger længere væk. Vurderingen er lavet ud fra det videnskabelige grundlag og kendskabet til de pågældende naturtyper, der i øjeblikket er tilgængelig.

Bilag IV-arter, artsfredninger og rødlistearter

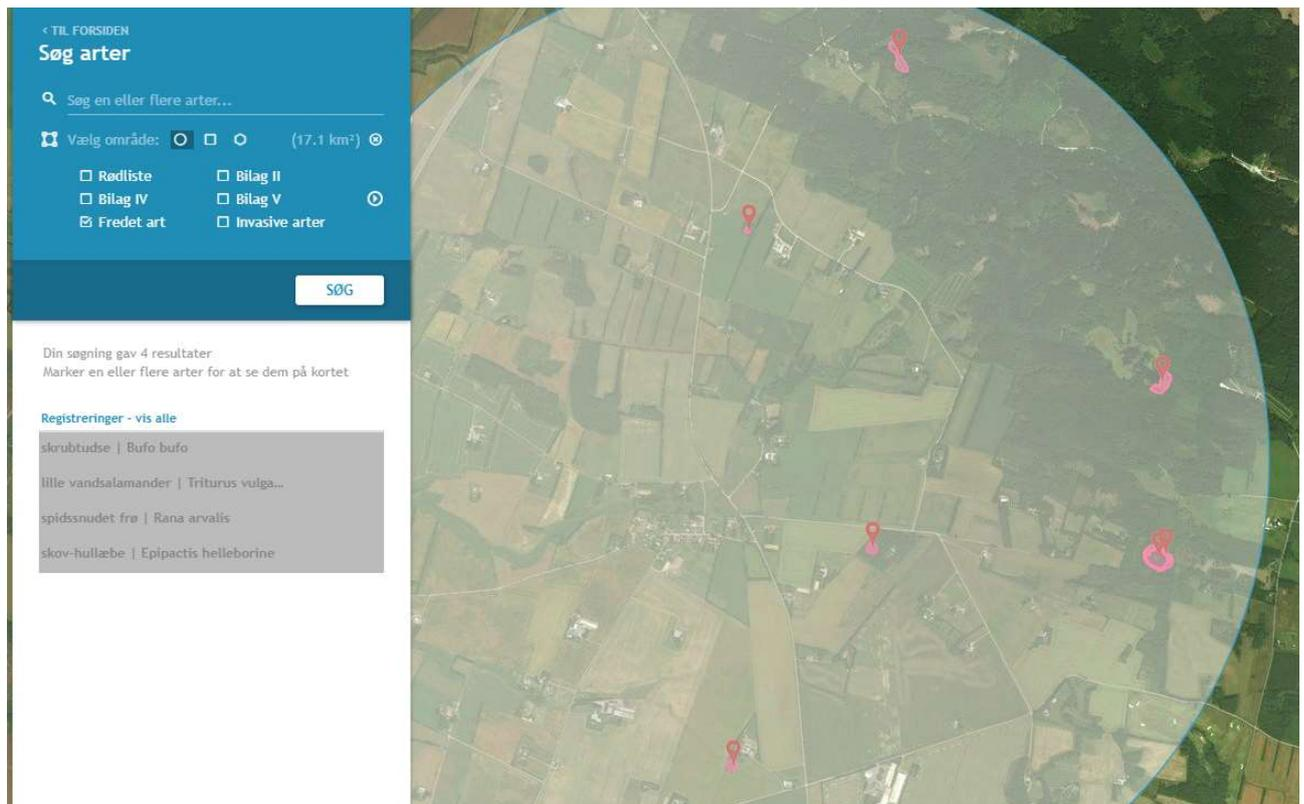
Ansøgers vurdering

Oplysninger fra Miljøportalens Naturdata viser, at der er registreret tilstedeværelse af spidssnudet frø (*Rana arvalis*), ca. 2.000 m nord for ejendommen, se placeringen på nedenstående kort og for yderligere oplysninger; <http://naturdata.miljoportal.dk/speciesSearch>. Det vurderes, at frøen ikke vil blive påvirket af husdyrbruget, da registreringerne er fundet uden for det område, der bliver påvirket med 1 kg/N/år, og det kan derfor antages, at der ikke vil være tilstandsændringer på beskyttede naturtyper eller andre naturtyper, som kan fungere som yngle- og rasteplasser for arterne.



Figur 4. Fra Miljøportalens Naturdata.

Der er fundet tre andre arter, der er fredet, på naturarealer i nærheden af ejendommen: skrubtudse (*Bufo bufo*), lille vandsalamander (*Triturus vulgaris*) og skov-hullæbe (*Epipactis helleborine*), se placeringen på nedenstående kort og for yderligere oplysninger; <http://naturdata.miljoportal.dk/speciesSearch>. De områder, hvor arterne er fundet, vil ikke få en forøgelse af ammoniakudledningen, og det vurderes derfor, at husdyrbruget ikke vil have en negativ påvirkning af arternes leve- og ynglesteder.



Figur 5. Fra Miljøportalen Naturdata.

Kommunes vurdering

I forhold til Bilag IV vurderer kommunen, at følgende arter kan være tilstede i området for Gl. Thorupvej 4 (Faglig rapport fra DMU nr. 635, 2007 "Håndbog om dyrearter på habitatdirektivets bilag IV", samt kommunens egne besigtigelser): Markfirben, Odder, Spidssnudet frø, Vandflagermus, Skimmelflagermus, Sydflagermus, Grøn Mosaikflagermus.

Miljøtilladelsen vurderes at have en neutral effekt for de nævnte arter. Dette tilskrives, at merbelastningen af kvælstof i området vurderes ikke at medføre nogen ændring i naturtilstanden af nærliggende naturarealer. Da der vil være græsning på området, så arealerne ikke vil gro til. Der er ikke vandløb eller søer til stede i området og nærmeste vandløb er ca. 260 meter væk fra ejendommen og nærmeste sø er ca. 430 meter væk. Ingen af områderne vurderes at blive påvirket af miljøtilladelsen.

Potentiel forekomst i området af de nævnte bilag IV-arter vurderes knyttet til områdets beskyttede naturarealer, småskove, vandløb og udyrkede arealer i øvrigt. Disse arter vurderes ikke at påvirkes negativt i forhold til miljøgodkendelsen og på nær markfirben er de ikke relevante i denne sammenhæng. For markfirben vurderes det, at levestederne vil blive holdt åbne med græsning og at eventuelle individer på arealet ikke vil påvirkes, da driften af arealerne ikke ændres i forhold til, hvordan det har været drevet tidligere.

9. Management og egenkontrol

9.1 Management og egenkontrol

10. På tilsynsmyndighedens forlangende skal virksomheden dokumentere overholdelse af vilkår i denne godkendelse.
11. Der skal ved tilsyn kunne fremvises dokumentation for følgende (dækkende for seneste 5 års produktion):
- Produktionsarealets størrelse
 - Placering af markstakke med dybstrøelse
 - Bortskaffelse af farligt affald (brugte kanyler, medicinrester, lysstofrør, akkumulatorer, spildolie, rester af sprøjtegifte m.v.).

Vurdering af vilkår – Management og egenkontrol

Generelt management

Herunder beskrives ansøgers tilgang til management på ejendommen ift. produktionen:

- Der er tilknyttet en række fagkonsulenter, der gennemgår bedriften med ejer og medarbejdere efter behov.
- Dyrlægen tilkaldes ved behov.
- Fodersammensætning og fodringsstrategi evalueres og tilpasses løbende, således at nyeste viden anvendes.

Kommunens vurdering

Brønderslev Kommune vurderer, at ejer har en passende egenkontrol i forhold til husdyrbrugets størrelse. Det vurderes ligeledes, at husdyrbruget på nuværende tidspunkt og med de stillede vilkår opfylder kravet om anvendelse af bedste tilgængelige teknik.

9.2 Konklusion

Brønderslev Kommune har vurderet miljøbelastningen i flere delkonklusioner i miljøtilladelsen.

Kommunen vurderer, at udvidelsen af husdyrbruget ikke vil indebære væsentlig påvirkning af de:

- 1) landskabelige værdier,
- 2) naturen med dens bestande af vilde planter og dyr og deres levesteder, herunder områder, der er beskyttet mod tilstandsændringer eller fredede, udpeget som internationale naturbeskyttelsesområder eller udpeget som særligt sårbare over for næringsstofpåvirkning,
- 3) jord, grundvand og overfladevand, og
- 4) lugt-, støj, rystelses-, støv, flue-, transport- og lysgener, uhygiejniske forhold, affaldsproduktion m.v.

Samlet set vurderer Brønderslev Kommune, at husdyrbruget på Gl. Thorupvej 4 på nuværende tidspunkt og med de stillede vilkår kan udvide besætningen på det ansøgte produktionsareal på 220 m².

10. Retsgrundlag

Affaldsbekendtgørelsen, se bekendtgørelse nr. 224 af 8. marts 2019 om affald.

Bekendtgørelse nr. 1322 af 14. december 2012 om kontrol af beholdere til opbevaring af flydende husdyrgødning og ensilagesaft.

Europaparlamentets og rådets direktiv 2010/75/EU af 24. november 2010 om industrielle emissioner (integreret forebyggelse og bekæmpelse af forurening).

Brugerbetalingsbekendtgørelsen, se bekendtgørelse nr. 1475 af 12. december 2017 om brugerbetaling for godkendelse m.v. og tilsyn efter lov om miljøbeskyttelse og lov om husdyrbrug og anvendelse af gødning m.v.

Forvaltningsloven, se lovbekendtgørelse nr. 433 af 22. april 2014 af forvaltningsloven.

Bekendtgørelse af lov om husdyrbrug og anvendelse af gødning m.v., se lovbekendtgørelse nr. 520 af 1. maj 2019.

Husdyrgodkendelsesbekendtgørelsen, se bekendtgørelse nr. 1261 af 29. november 2019 om godkendelse og tilladelse m.v. af husdyrbrug.

Husdyrgødningsbekendtgørelsen, se bekendtgørelse nr. 760 af 30. juli 2019 om miljøregulering af dyrehold og om opbevaring og anvendelse af gødning.

Miljøtilsynsbekendtgørelsen, se bekendtgørelse nr. 117 af 28. januar 2019 om miljøtilsyn.

Miljøbeskyttelsesloven, se lovbekendtgørelse nr. 681 af 2. juli 2019 om lov om miljøbeskyttelse.

Museumsloven, se bekendtgørelse nr. 358 af 8. april 2014 af museumsloven.

Naturbeskyttelsesloven, se bekendtgørelse nr. 240 af 13. marts 2019 af lov om naturbeskyttelse.

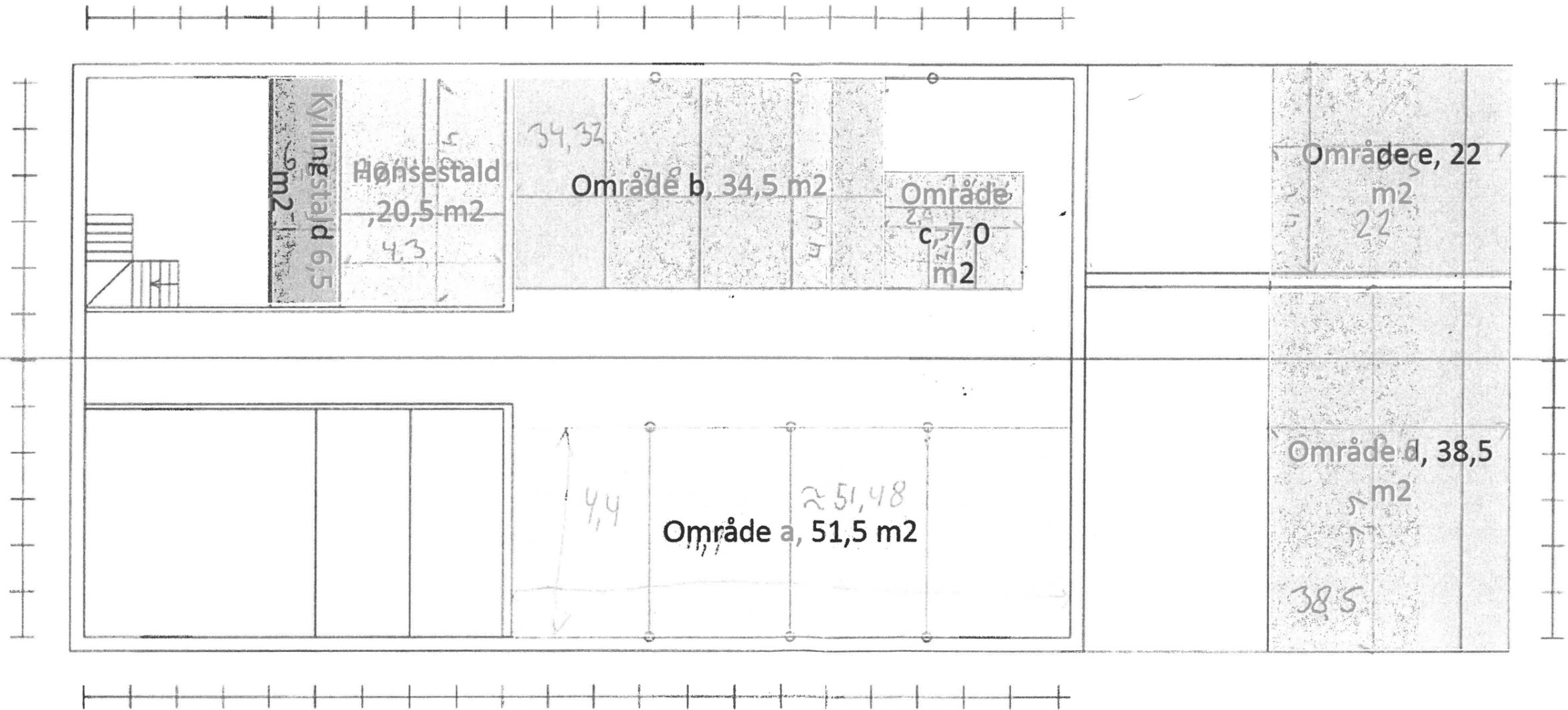
Offentlighedsloven, se lov nr. 606 af 12. juni 2013 om offentlighed i forvaltningen.

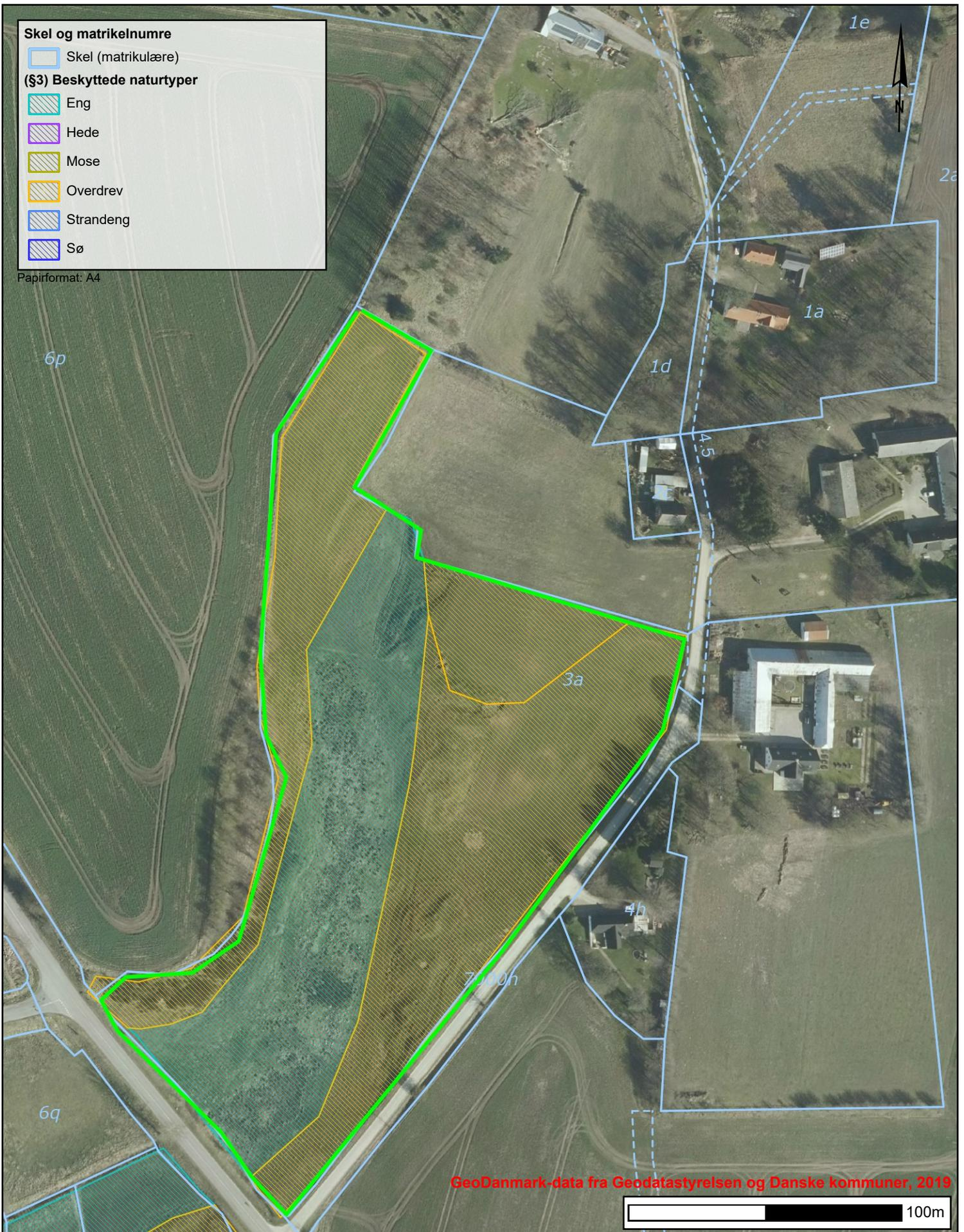
Olietanksbekendtgørelsen, se bekendtgørelse nr. 1611 af 10. december 2015 om indretning, etablering og drift af olietanke, rørsystemer og pipelines.

Retssikkerhedsloven, se lov nr. 442 af 9. juni 2004 om retssikkerhed ved forvaltningens anvendelse af tvangsindgreb og oplysningspligter.

Slambekendtgørelsen, se bekendtgørelse nr. 1001 af 27. juni 2018 om anvendelse af affald til jordbrugsformål.

Bilag 1 - Situationsplan





Bilag 3 – Liste over vilkår

1. Tilladelsen omfatter de husdyrbrugsmæssige aktiviteter på ejendommen Gl. Thorupvej 4, 9330 Dronninglund (lokalisering fremgår af afsnit 3).
2. Tilladelsen er gældende fra den 6. maj 2020. Tilladelsen bortfalder, hvis den ikke er udnyttet senest 6 år fra tilladelsesdatoen.
3. Den del af stalden (dvs. det yderste af den ansøgte tilbygning) skal friholdes for dyrehold og husdyrgødning for at overholde afstandskrav til nabobeboelse. Der skal være tydelig markering af, hvor stalden går til uden at overskride afstandskravet på 50 m til nabobeboelse.
4. Husdyrbruget tillades drevet med et maksimalt produktionsareal med dyretyper, staldsystemer og teknologi som anført i nedenstående tabel:

Tabel 3. Produktionsareal

2. Overblik over stalde og produktioner

Stalde og produktioner					Antal måneder udegående	Produktionsareal (m ²)
Staldnavn (m ²)	Staldstørrelse	Ventilation	Kildehøjde	Produktion		
Ansøgt drift						
Stald 1	448	Blandet ventilation	3 m	(#257601) Gæs, ænder (#209321) Flexgruppe: Alle kvæg, Heste, Får og Geder; Dybstrøelse	0 0	10 210
Sum						220

5. Husdyrbrugets samlede bidrag til støjbelastningen i omgivelserne må ikke overstige følgende værdier, målt ved nabobeboelser eller deres opholdsarealer, angivet som det ækvivalente, konstante, korrigerede støjniveau målt i dB(A) (re. 20 µPa). Tallene i parentes angiver midlingstiden inden for den pågældende periode:

Tabel 4.

Områdetype	Mandag-fredag kl. 7-18 (8 timer)	Mandag-fredag kl. 18-22 (1 time)	Alle dage kl. 22-7 (½ time)	Alle dage kl. 22-7
	Lørdag kl. 7-14 (7 timer)	Lørdag kl. 14-22 (4 timer)		
	gennemsnit værdi over referencetidsrummet		gennemsnit værdi over referencetidsrummet	Maksimal værdi
Det åbne land (inkl. landsbyer og landbrugsarealer)	55 dB(A)	45 dB(A)	40 dB(A)	55 dB(A)
<i>Jf. vejledning om ekstern støj fra virksomheder. Miljøstyrelsens vejledning nr. 5 fra november 1984.</i>				

6. Husdyrbrugets drift må ikke give anledning til fluegener, som af tilsynsmyndigheden vurderes at være væsentlige for området. Bekæmpelsen skal som minimum være i overensstemmelse med de nyeste offentliggjorte retningslinjer for skadedyrsbekæmpelse fra Aarhus Universitet, Institut for Agroøkologi.
7. Der skal holdes rent og ryddeligt i og omkring husdyrbruget anlæg.
8. Husdyrbrugets drift må ikke give anledning til lugtgener, som af tilsynsmyndigheden vurderes at være væsentlige for området.
9. Kreaturerne på Gl. Thorupvej 4 skal afgræsse de arealer, der er omfattet af § 3 i naturbeskyttelsesloven, se bilag 2. Arealerne skal afgræsses 6 måneder om året.
10. På tilsynsmyndighedens forlangende skal virksomheden dokumentere overholdelse af vilkår i denne godkendelse.
11. Der skal ved tilsyn kunne fremvises dokumentation for følgende (dækkende for seneste 5 års produktion):
 - Produktionsarealets størrelse
 - Placering af markstakke med dybstrøelse
 - Bortskaffelse af farligt affald (brugte kanyler, medicinrester, lysstofrør, akkumulatorer, spildolie, rester af sprøjtegifte m.v.).



Brønderslev Kommune

Ny Rådhusplads 1
9700 Brønderslev

Tlf.: 99 45 45 45

raadhus@99454545.dk
www.bronderslev.dk